

- 凡例
- 直轄事業箇所
  - 県事業箇所
  - 市事業箇所
  - 警察対策箇所



# 大分県国東土木事務所管内図



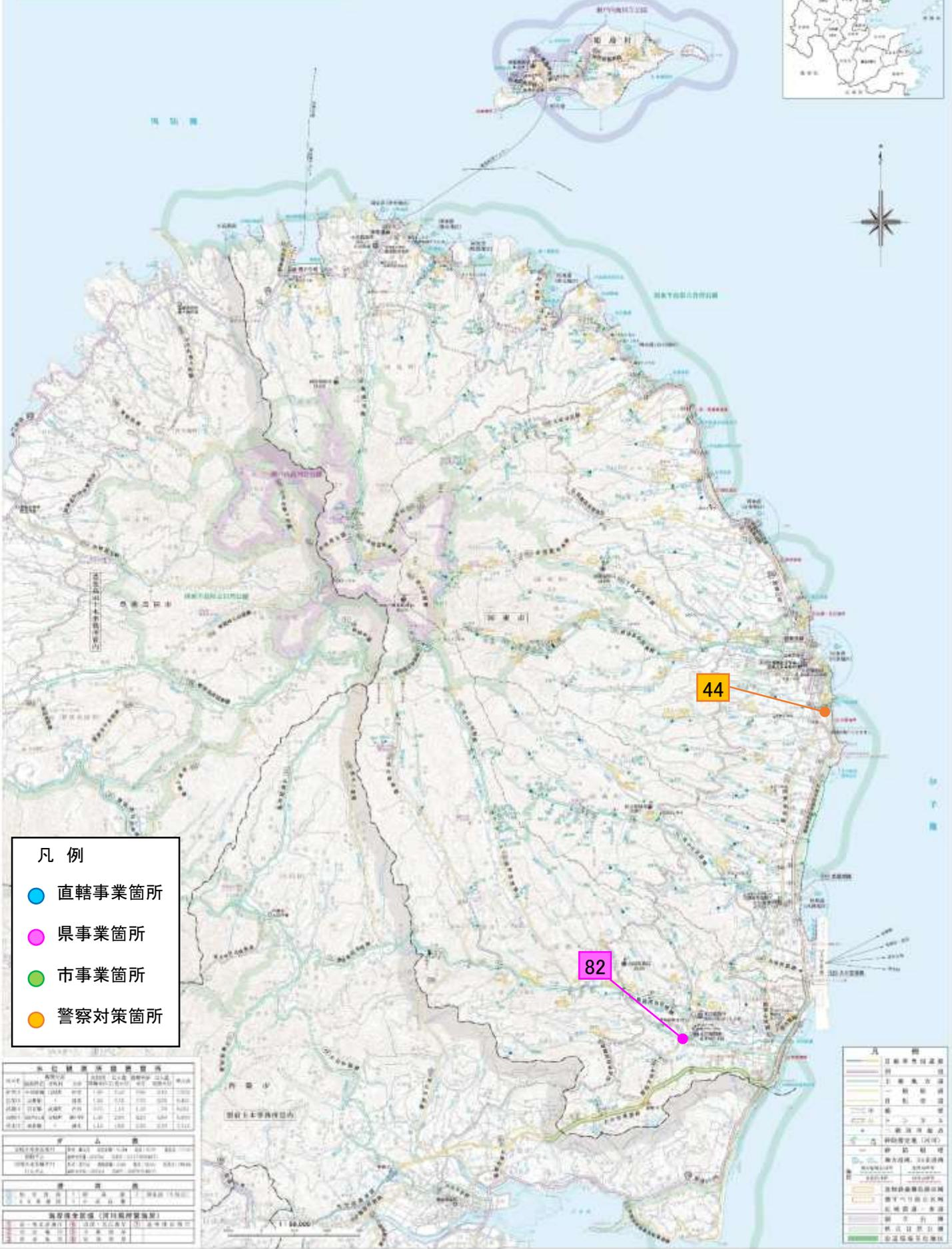
支庁	市町村	面積 (km <sup>2</sup> )	人口 (人)
中津	中津市	1,111.1	102,100
	津久野町	1,111.1	102,100
	津久野町	1,111.1	102,100
津久野	津久野市	1,111.1	102,100
	津久野町	1,111.1	102,100
	津久野町	1,111.1	102,100

支庁	市町村	面積 (km <sup>2</sup> )	人口 (人)
中津	中津市	1,111.1	102,100
	津久野町	1,111.1	102,100
	津久野町	1,111.1	102,100
津久野	津久野市	1,111.1	102,100
	津久野町	1,111.1	102,100
	津久野町	1,111.1	102,100

支庁	市町村	面積 (km <sup>2</sup> )	人口 (人)
中津	中津市	1,111.1	102,100
	津久野町	1,111.1	102,100
	津久野町	1,111.1	102,100
津久野	津久野市	1,111.1	102,100
	津久野町	1,111.1	102,100
	津久野町	1,111.1	102,100

支庁	市町村	面積 (km <sup>2</sup> )	人口 (人)
中津	中津市	1,111.1	102,100
	津久野町	1,111.1	102,100
	津久野町	1,111.1	102,100
津久野	津久野市	1,111.1	102,100
	津久野町	1,111.1	102,100
	津久野町	1,111.1	102,100

支庁	市町村	面積 (km <sup>2</sup> )	人口 (人)
中津	中津市	1,111.1	102,100
	津久野町	1,111.1	102,100
	津久野町	1,111.1	102,100
津久野	津久野市	1,111.1	102,100
	津久野町	1,111.1	102,100
	津久野町	1,111.1	102,100



- 凡例**
- 直轄事業箇所
  - 県事業箇所
  - 市事業箇所
  - 警察対策箇所

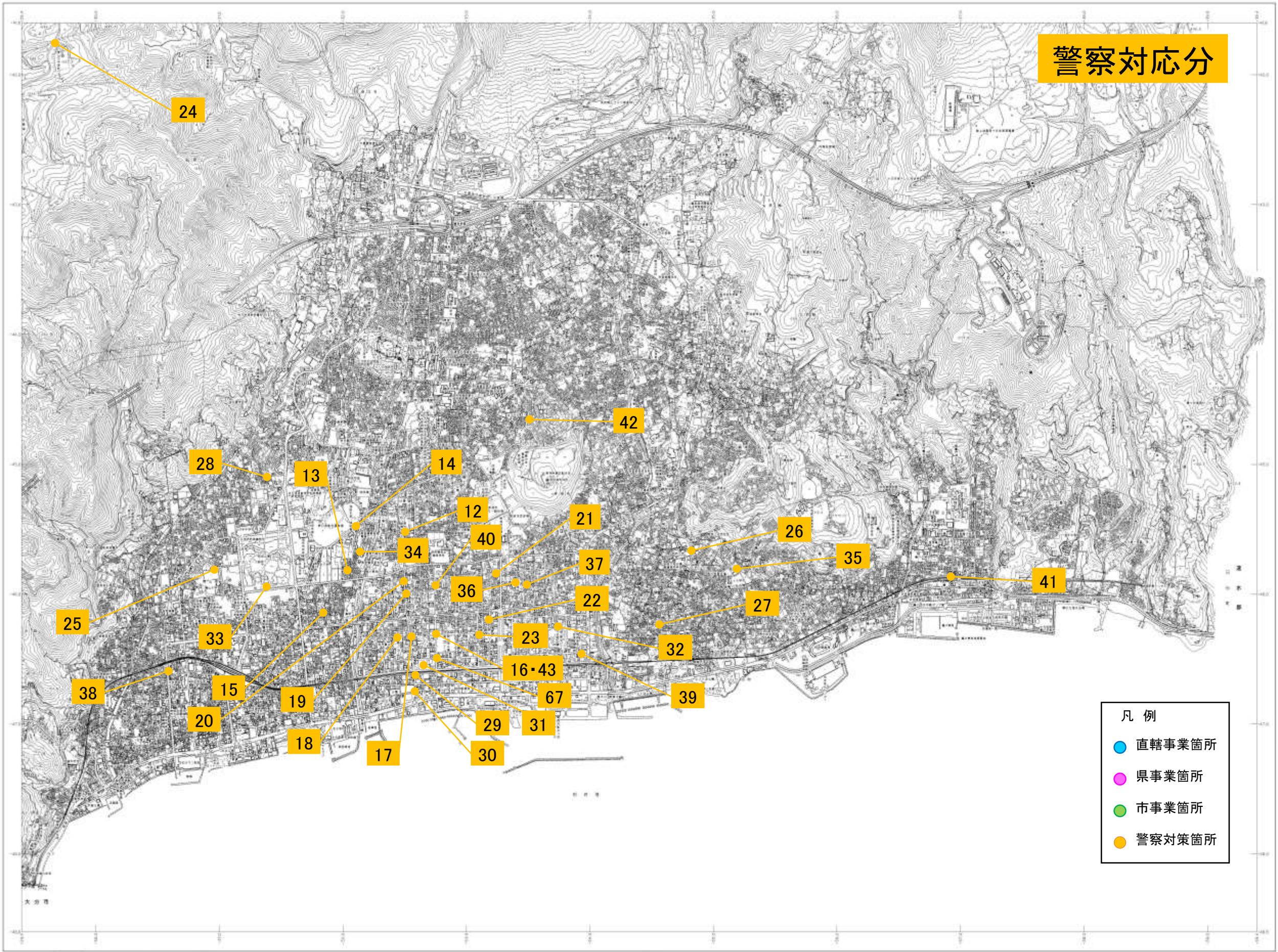
凡例	説明
●	直轄事業箇所
●	県事業箇所
●	市事業箇所
●	警察対策箇所
●	支庁界
●	市界
●	町界
●	村界
●	支庁界
●	市界
●	町界
●	村界

支庁	市町村	面積 (km <sup>2</sup> )	人口 (人)
中津	中津市	1,111.1	102,100
	津久野町	1,111.1	102,100
	津久野町	1,111.1	102,100
津久野	津久野市	1,111.1	102,100
	津久野町	1,111.1	102,100
	津久野町	1,111.1	102,100

1:100,000

# 別府市全図

## 警察対応分



行政区域  
大分県  
別府市

No. 1

1:10,000

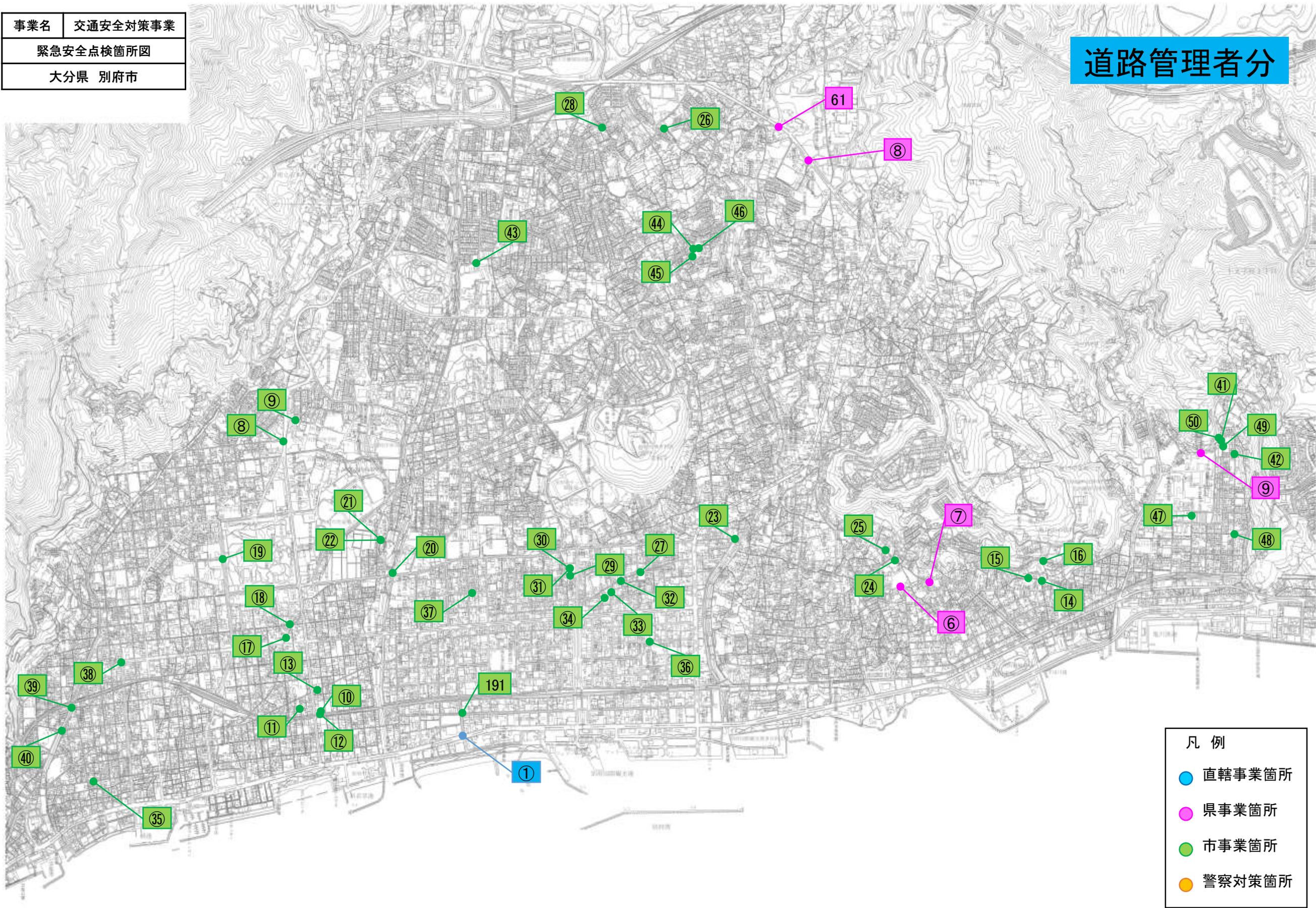
別府市 大分県別府市 制作機関 朝日航洋株式会社

事業名 交通安全対策事業

緊急安全点検箇所図

大分県 別府市

# 道路管理者分



凡例

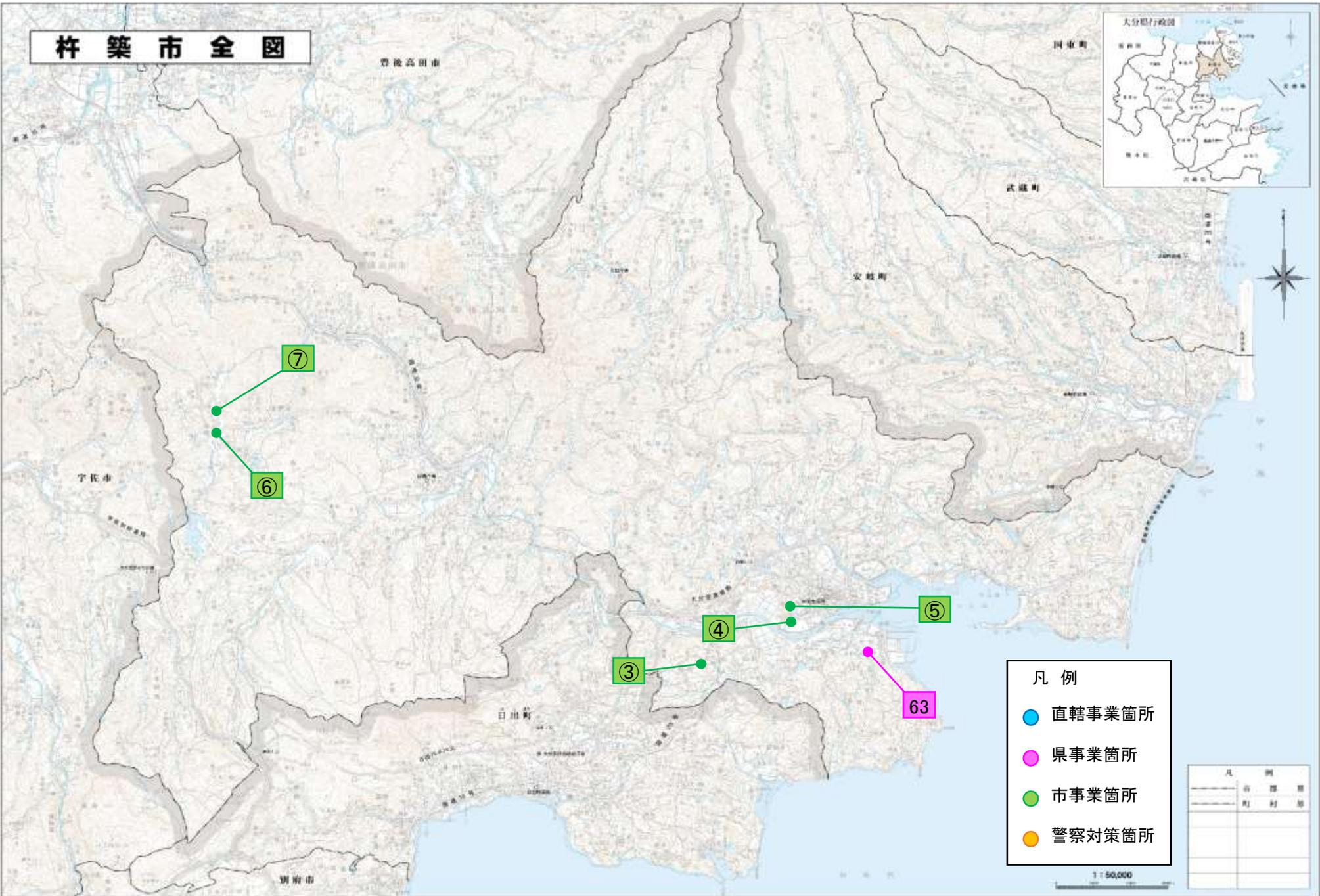
① 直轄事業箇所

② 県事業箇所

③ 市事業箇所

④ 警察対策箇所

# 杵築市全圖



- 凡例
- 直轄事業箇所
  - 県事業箇所
  - 市事業箇所
  - 警察対策箇所

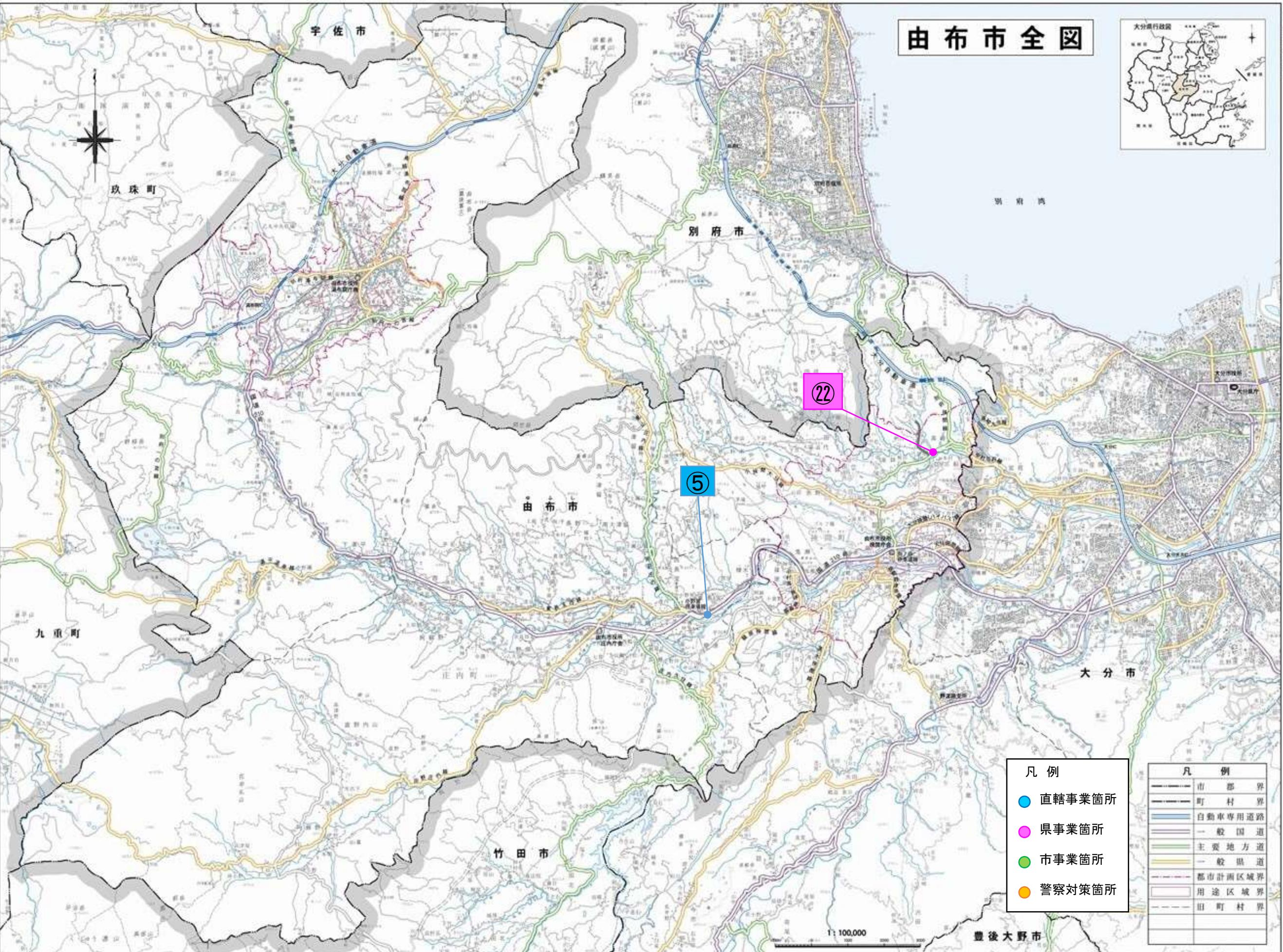
凡例	
—	市界
—	町界
—	村界
—	
—	

1 : 50,000





# 由布市全图



22

5

- 凡例
- 直轄事業箇所
  - 県事業箇所
  - 市事業箇所
  - 警察対策箇所

凡例	
——	市郡界
——	町村界
——	自動車専用道路
——	一般国道
——	主要地方道
——	一般県道
——	都市計画区域界
——	用途区域界
——	旧町村界

1:100,000

豊後大野市



# 佐伯土木事務所管内図

道路	区画	面積
国道	1	1,234
県道	15	5,678
市道	120	12,345
町道	180	18,901
村道	250	25,678

トンネル	区画	延長
トンネル	1	100
トンネル	2	200
トンネル	3	300

河川	区画	延長
河川	1	100
河川	2	200
河川	3	300

河川	区画	延長
河川	1	100
河川	2	200
河川	3	300

河川	区画	延長
河川	1	100
河川	2	200
河川	3	300

河川	区画	延長
河川	1	100
河川	2	200
河川	3	300

河川	区画	延長
河川	1	100
河川	2	200
河川	3	300

河川	区画	延長
河川	1	100
河川	2	200
河川	3	300

河川	区画	延長
河川	1	100
河川	2	200
河川	3	300

- 凡例
- 直轄事業箇所
  - 県事業箇所
  - 市事業箇所
  - 警察対策箇所



地すべり防止地区

危険箇所調査結果表

区画	延長	危険箇所数
1	100	10
2	200	20
3	300	30



諸注意

凡例

記号	説明
●	直轄事業箇所
●	県事業箇所
●	市事業箇所
●	警察対策箇所

凡例

記号	説明
—	国道
—	県道
—	市道
—	町道
—	村道



玖珠町

九重町

九重町

38

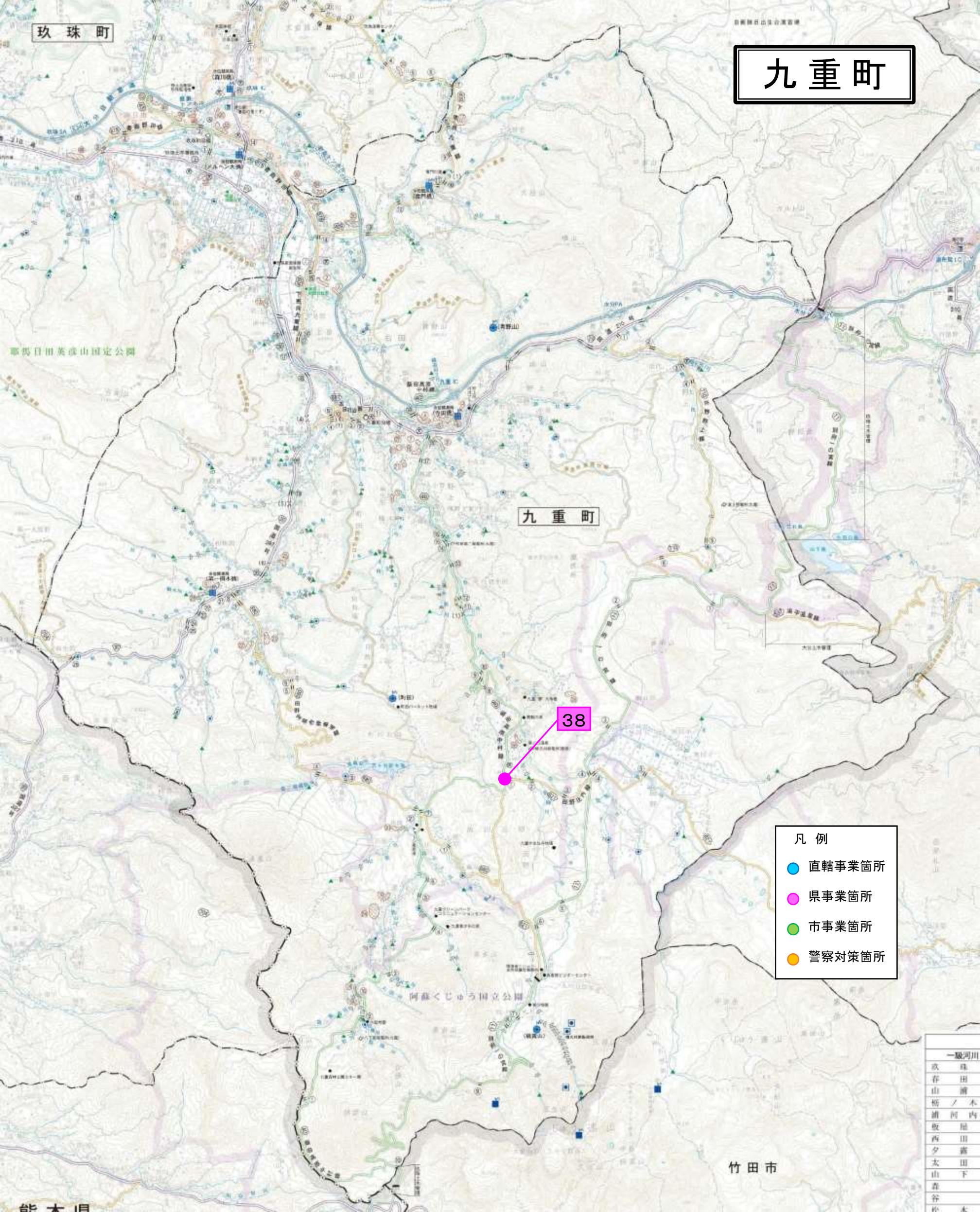
凡例

- 直轄事業箇所
- 県事業箇所
- 市事業箇所
- 警察対策箇所

一級河川	島
玖	春
山	田
橋	ノ
浦	内
板	屋
西	田
夕	霧
太	田
山	下
森	谷
谷	本
松	木

竹田市

能木町



# 玖珠町

121,122,123

118,119  
120,128

40

116,117

39

124,125

126,127,129

- 凡例
- 直轄事業箇所
  - 県事業箇所
  - 市事業箇所
  - 警察対策箇所

九重町

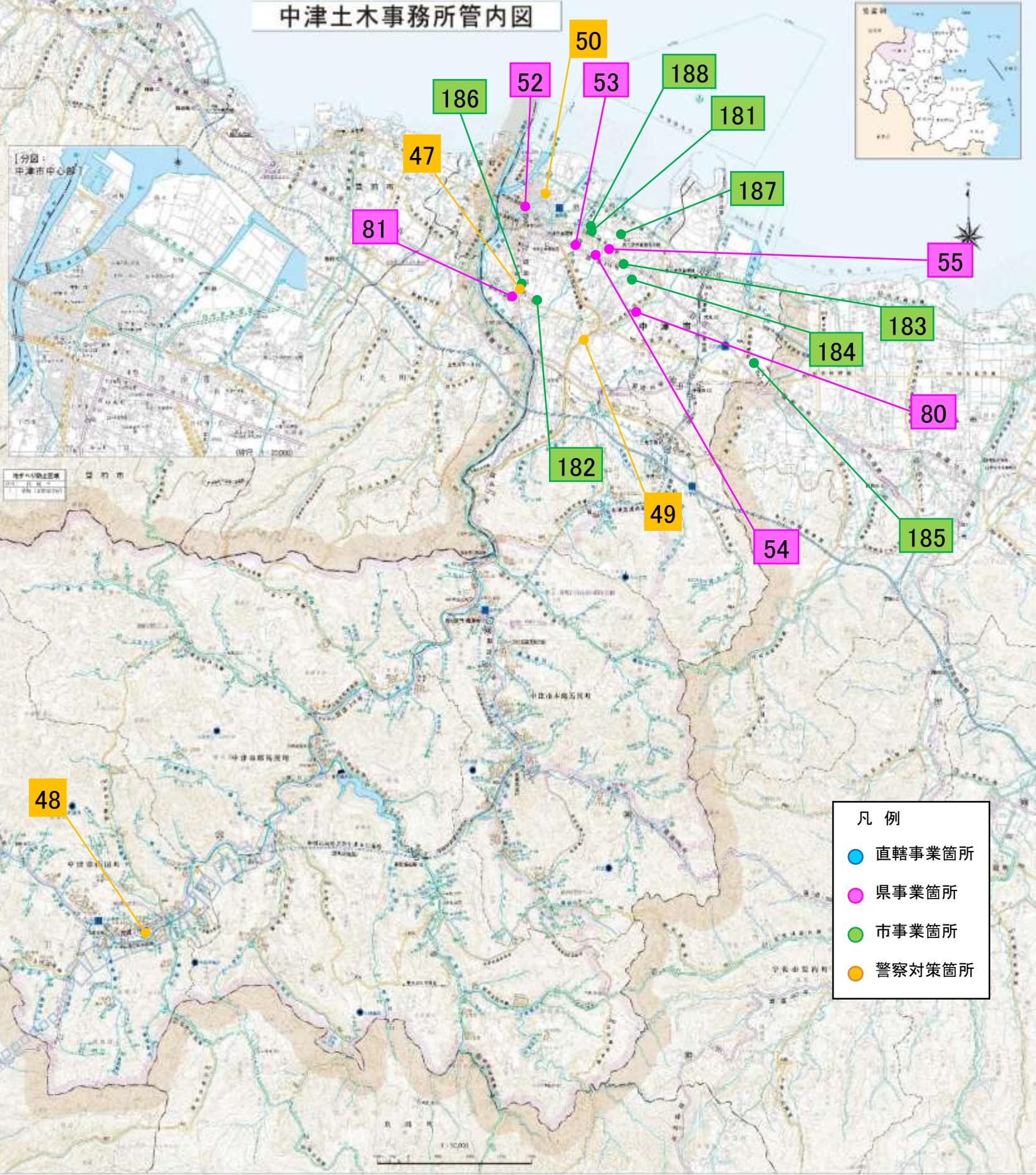


# 中津土木事務所管内図



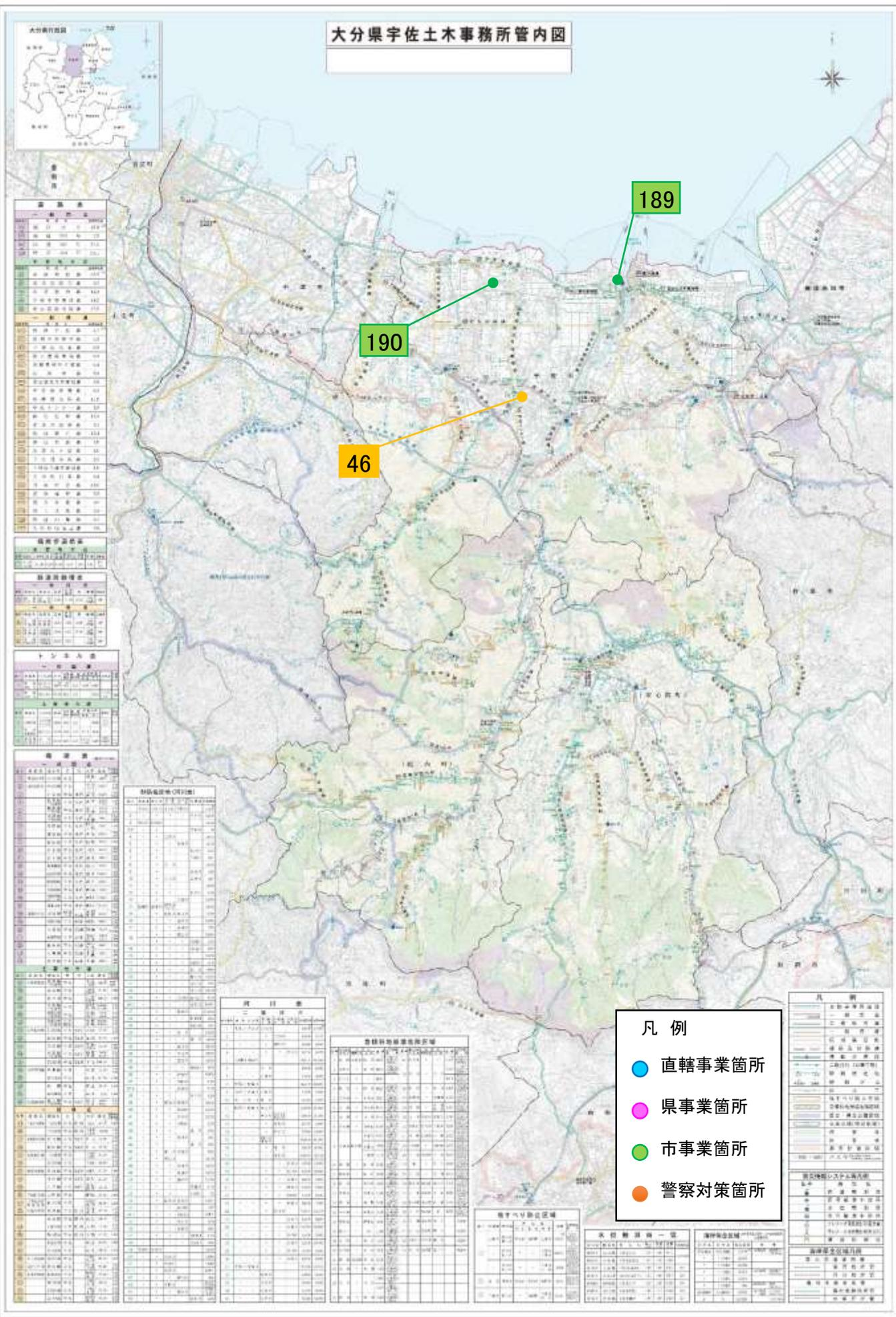
河川		湖沼		道路		鉄道		気象		地質		地価		人口	
河川	湖沼	道路	鉄道	気象	地質	地価	人口	河川	湖沼	道路	鉄道	気象	地質	地価	人口
1	2	3	4	5	6	7	8	9	10	11	12	13	14	15	16

河川		湖沼		道路		鉄道		気象		地質		地価		人口	
河川	湖沼	道路	鉄道	気象	地質	地価	人口	河川	湖沼	道路	鉄道	気象	地質	地価	人口
1	2	3	4	5	6	7	8	9	10	11	12	13	14	15	16



- 凡例
- 直轄事業箇所
  - 県事業箇所
  - 市事業箇所
  - 警察対策箇所

# 大分県宇佐土木事務所管内図



189

190

46

- 凡例
- 直轄事業箇所
  - 県事業箇所
  - 市事業箇所
  - 警察対策箇所

区分	面積	人口	世帯数
宇佐市	1,123.1	102,100	22,500
宇佐町	1,123.1	102,100	22,500
宇佐村	1,123.1	102,100	22,500

区分	面積	人口	世帯数
宇佐市	1,123.1	102,100	22,500
宇佐町	1,123.1	102,100	22,500
宇佐村	1,123.1	102,100	22,500

区分	面積	人口	世帯数
宇佐市	1,123.1	102,100	22,500
宇佐町	1,123.1	102,100	22,500
宇佐村	1,123.1	102,100	22,500

区分	面積	人口	世帯数
宇佐市	1,123.1	102,100	22,500
宇佐町	1,123.1	102,100	22,500
宇佐村	1,123.1	102,100	22,500

区分	面積	人口	世帯数
宇佐市	1,123.1	102,100	22,500
宇佐町	1,123.1	102,100	22,500
宇佐村	1,123.1	102,100	22,500

区分	面積	人口	世帯数
宇佐市	1,123.1	102,100	22,500
宇佐町	1,123.1	102,100	22,500
宇佐村	1,123.1	102,100	22,500

区分	面積	人口	世帯数
宇佐市	1,123.1	102,100	22,500
宇佐町	1,123.1	102,100	22,500
宇佐村	1,123.1	102,100	22,500

区分	面積	人口	世帯数
宇佐市	1,123.1	102,100	22,500
宇佐町	1,123.1	102,100	22,500
宇佐村	1,123.1	102,100	22,500

路線	区間	距離	規格
宇佐線	宇佐 - 宇佐	0.0	標準軌
	宇佐 - 宇佐	0.0	標準軌
	宇佐 - 宇佐	0.0	標準軌
	宇佐 - 宇佐	0.0	標準軌
宇佐線	宇佐 - 宇佐	0.0	標準軌
	宇佐 - 宇佐	0.0	標準軌
	宇佐 - 宇佐	0.0	標準軌
	宇佐 - 宇佐	0.0	標準軌

区画	面積	用途
宇佐市	1,123.1	住宅
宇佐町	1,123.1	住宅
宇佐村	1,123.1	住宅

区画	面積	用途
宇佐市	1,123.1	住宅
宇佐町	1,123.1	住宅
宇佐村	1,123.1	住宅

区画	面積	用途
宇佐市	1,123.1	住宅
宇佐町	1,123.1	住宅
宇佐村	1,123.1	住宅

区画	面積	用途
宇佐市	1,123.1	住宅
宇佐町	1,123.1	住宅
宇佐村	1,123.1	住宅

区画	面積	用途
宇佐市	1,123.1	住宅
宇佐町	1,123.1	住宅
宇佐村	1,123.1	住宅

区画	面積	用途
宇佐市	1,123.1	住宅
宇佐町	1,123.1	住宅
宇佐村	1,123.1	住宅

